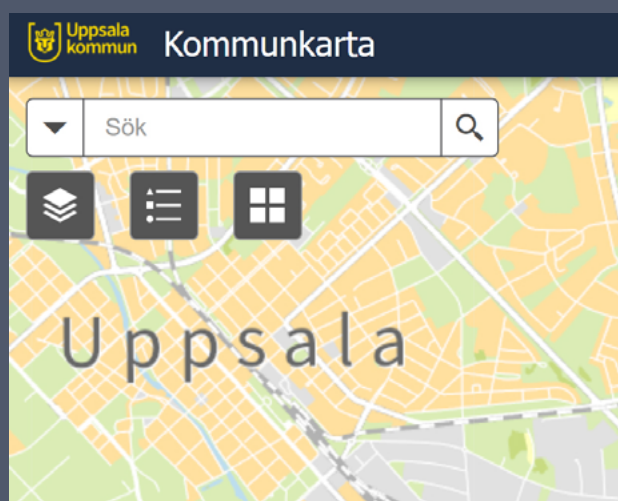


Skapa en **situationsplan** i kommunkartan

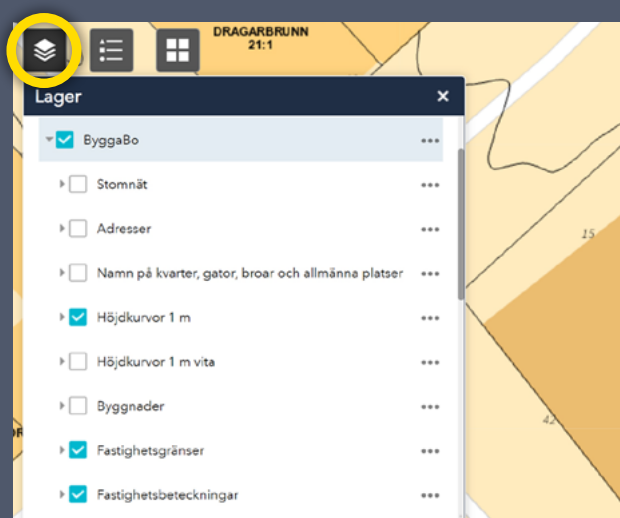
uppsala.se/kommunkarta

1. Börja med att söka efter din fastighet högst upp i vänstra hörnet.

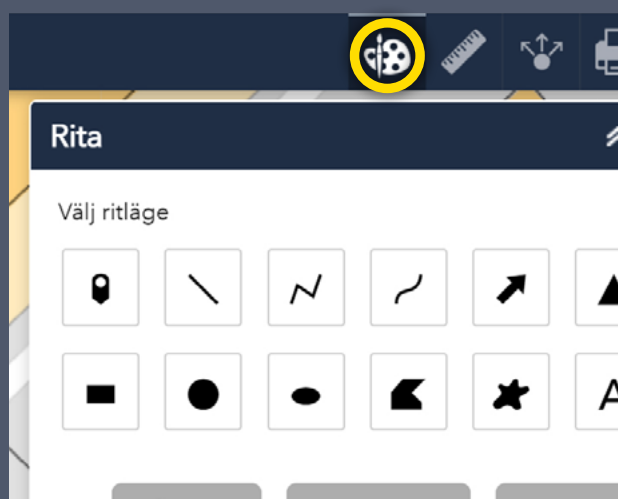


2. Tryck på lagerknappen och bocka i:

- ✓ ByggaBo
- ✓ Höjdkurvor 1 m
- ✓ Fastighetsgränser
- ✓ Fastighetsbeteckningar



3. Tryck på ritverktyget i det övre högra hörnet.



4. När du har ritat klart, tryck på skrivar-knappen och välj *Skriv ut*.

Spara situationsplanen genom att klicka på pdf-filen.

